

Circuit VTT itinérant en 2 jours - Pays d'Issoire côté Livradois

Puy-de-Dôme - Issoire



Circuit itinérant (@ybastin)



Circuit VTT itinérant dans le Parc Naturel du Livradois Forez, au départ d'Issoire. Ce circuit est principalement destiné aux VTTAE. Il peut être réalisé sur la journée pour les plus sportifs et courageux mais reste recommandé sur deux jours.

Infos pratiques

Pratique : VTT

Durée : 2 jours

Longueur : 82.9 km

Dénivelé positif : 2114 m

Type : Traversée

Thèmes : Voyage à vélo

Itinéraire

Départ : Issoire

Balisage : Itinéraire VTT Sports cyclistes

Communes : 1. Issoire

2. Parentignat

3. Brenat

4. Varennes-sur-Usson

5. Usson

6. Saint-Jean-en-Val

7. Sauxillanges

8. Saint-Étienne-sur-Usson

9. Le Vernet-Chaméane

10. Champagnat-le-Jeune

11. Peslières

12. Valz-sous-Châteauneuf

13. Saint-Martin-d'Ollières

14. Saint-Jean-Saint-Gervais

15. Jumeaux

16. Vézézoux

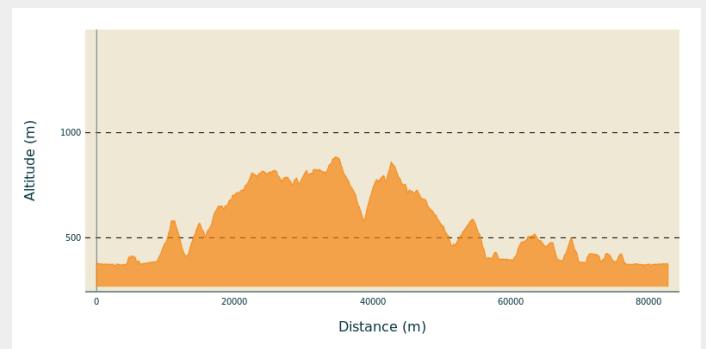
17. Auzat-la-Combelle

18. Lamontgie

19. Nonette-Orsonnette

20. Les Pradeaux

Profil altimétrique



Altitude min 367 m Altitude max 886 m

Balisage VTT rouge

Praticable : toute l'année.

Site web (URL) : <http://www.issoire-tourisme.com>

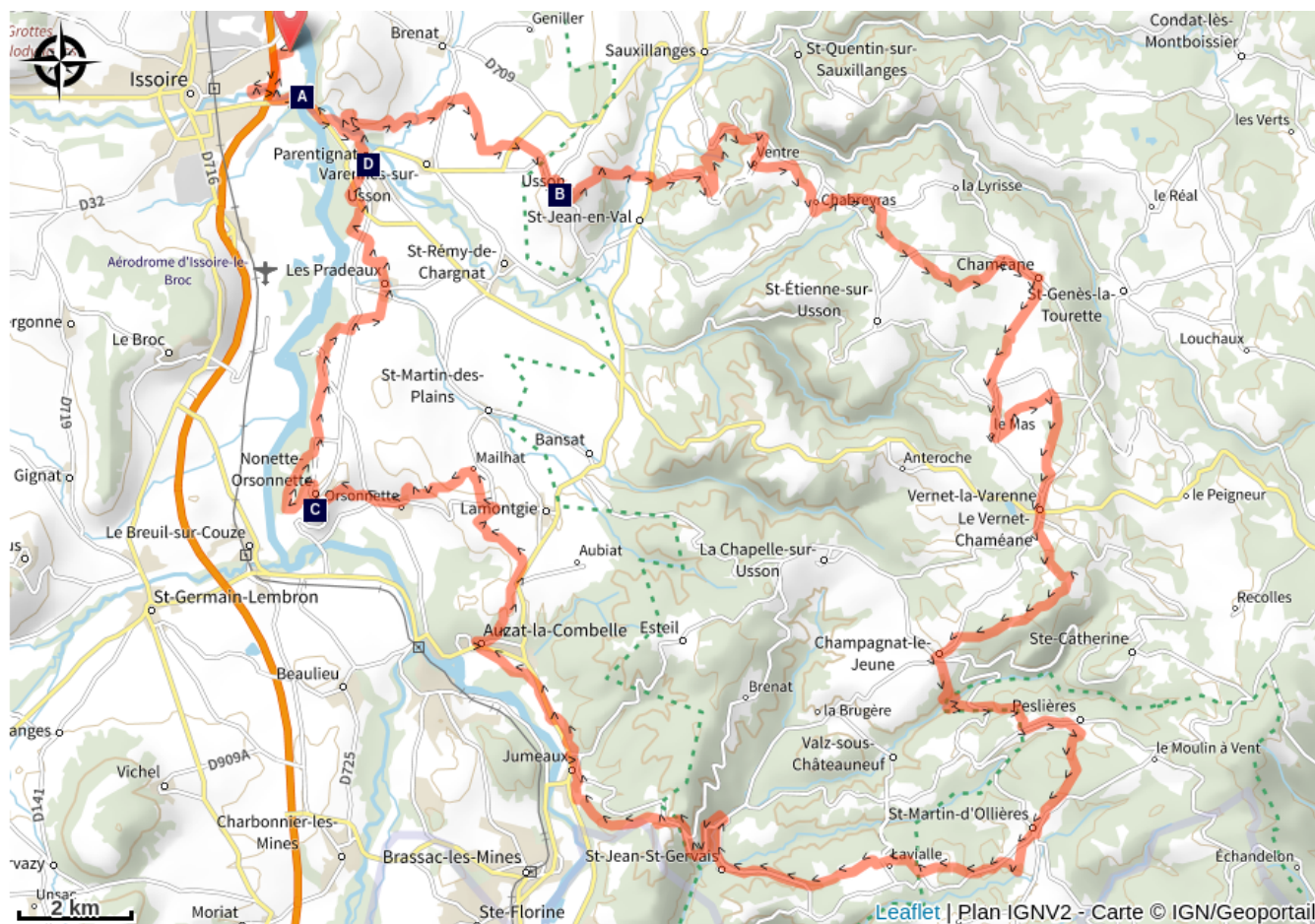
Téléphone : [04 73 89 15 90](tel:0473891590)


Mél : tourisme@capissoire.fr

Étapes :

1. Circuit VTT Pays d'Issoire côté Livradois - Etape 1
32.8 km / 1024 m D+ /
2. Circuit VTT Pays d'Issoire côté Livradois - Etape 2
50.1 km / 1090 m D+ /

Sur votre chemin...



 Pont suspendu de Parentignat (A)

 Village d'Usson - Plus Beau Village de France (B)

 Nonette - Petite Cité de Caractère
® (C)

 Château de Parentignat (D)

Toutes les infos pratiques

En plein air

Recommandations

Les animaux de compagnie ne sont pas acceptés.

Les animaux de compagnie ne sont pas recommandés pour le respect de la tranquillité des animaux sauvages et des riverains.

Comment venir ?

Parking conseillé

12 Avenue du Docteur Bienfait

Source

Auvergne Pays d'Issoire

<http://www.issuire-tourisme.com>

Sur votre chemin...



Pont suspendu de Parentignat (A)

Le pont suspendu sur l'Allier reliait Issoire rive gauche et Parentignat rive droite

Crédit photo : @PAH-Norbert-Dutranoy



Village d'Usson - Plus Beau Village de France (B)

Perché sur un pic volcanique, lieu d'exil de la Reine Margot pendant 19 ans, le village d'Usson fait partie des Plus Beaux Villages de France. Pour les enfants, un parcours "explorateurs" est à votre disposition à l'accueil tourisme ou en téléchargement.

Crédit photo : @OTPI-David-Frobert



Nonette - Petite Cité de Caractère ® (C)

Le bourg de Nonette est dominé par un neck volcanique qui s'élève à 578m. Ce pointement rocheux était coiffé d'un château que le duc Jean de Berry - Jean de France - transforma en somptueuse résidence.

Crédit photo : Julie Lobstein - Agglo Pays d'Issoire



Château de Parentignat (D)

Le château de Parentignat guide le visiteur dans ses enfilades entièrement meublées et décorées de l'une des plus exceptionnelles collections privées de peintures. Une animation tout Public complète la découverte dans son romantique parc à l'Anglaise.

Crédit photo : @château-de-parentignat